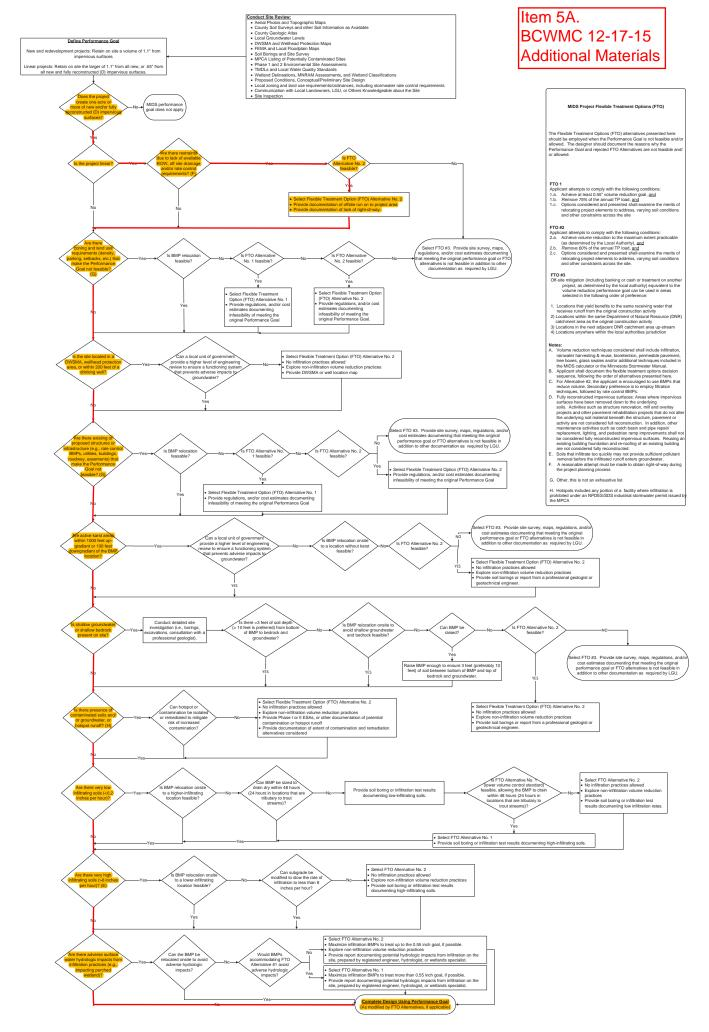
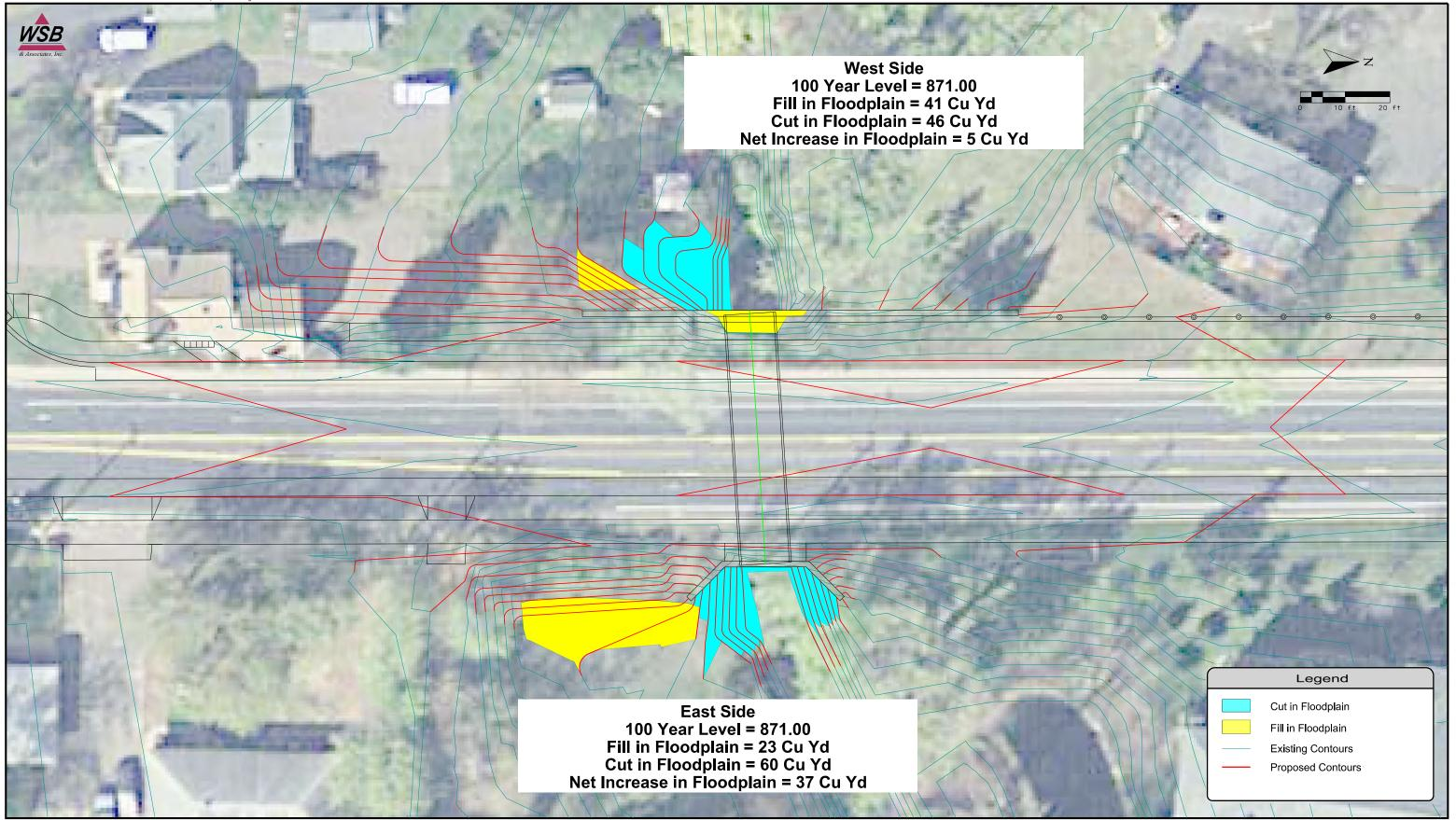
version 6.18.13



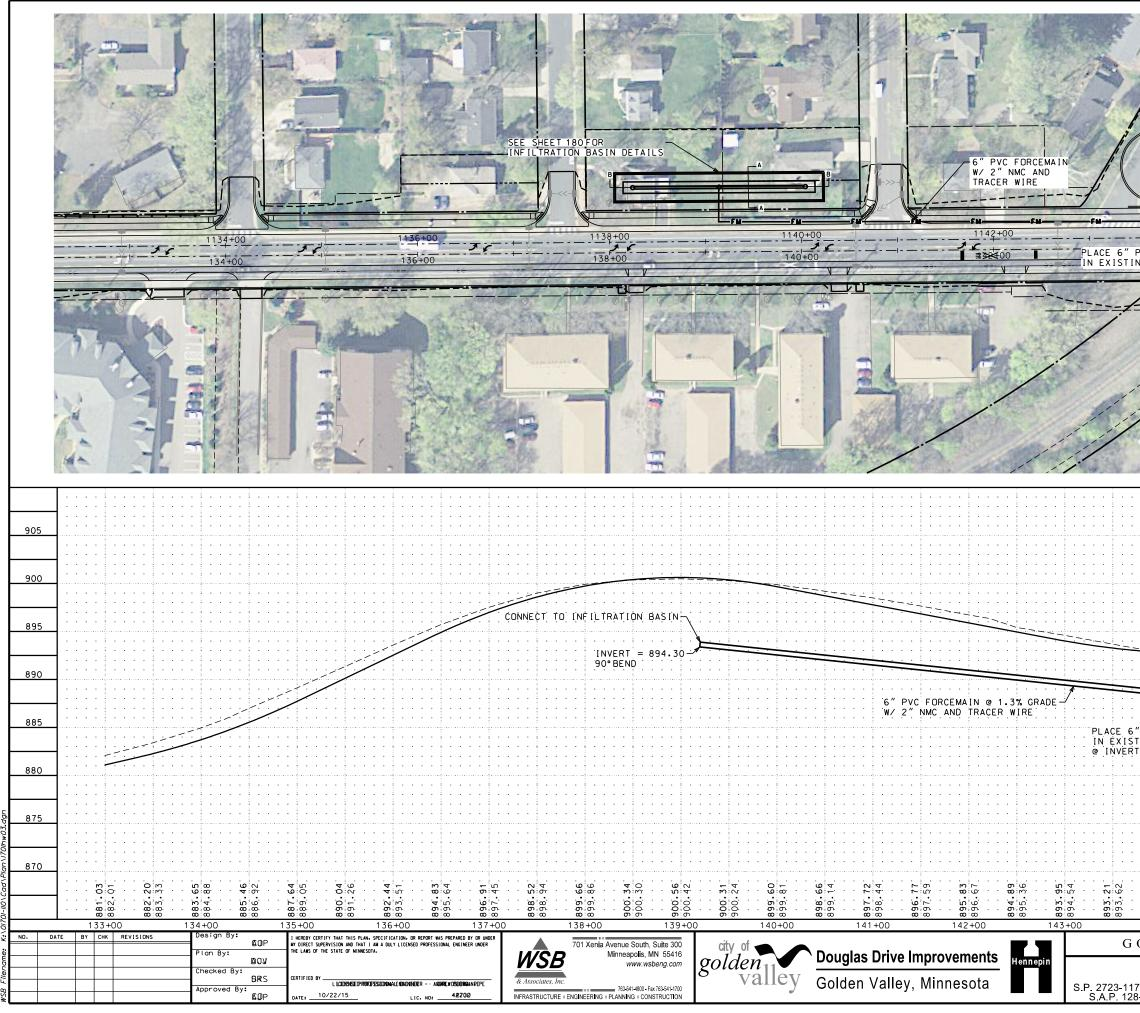




**CSAH 102 (Douglas Drive)** City of Golden Valley, Minnesota

## Bassett Creek Floodplain

November 5, 2015.



Index	
· · · · · · · · · · · · · · · · · · ·	
·····         ······         ·····         ····· <t< td=""><td>905</td></t<>	905
	900
· · · · · · · · · · · · · · · · · · ·	895
S A A A A A A A A A A A A A	890
	885
6" PVC FORCEMAIN AND 2" NMC - STING 10" CASING PIPE RT 886.30	
	880
· · · · · · · · · · · · · · · · · · ·	875
	870
892.76 892.70 892.70 892.24 892.59 891.73 891.92 890.85 890.85 889.71 889.71	
	SHEET
HONEYWELL POND PLAN 17/C.P. 10-04/S.A.P. 027-702-021/S.A.P. 128-020-016/S.A.P. 128-020-017/ 28-410-001/S.A.P. 128-411-006/S.A.P. 128-420-001/S.A.P. 027-666-018	174 OF 340 SHEETS

